

**JUNTA DE EXTREMADURA**

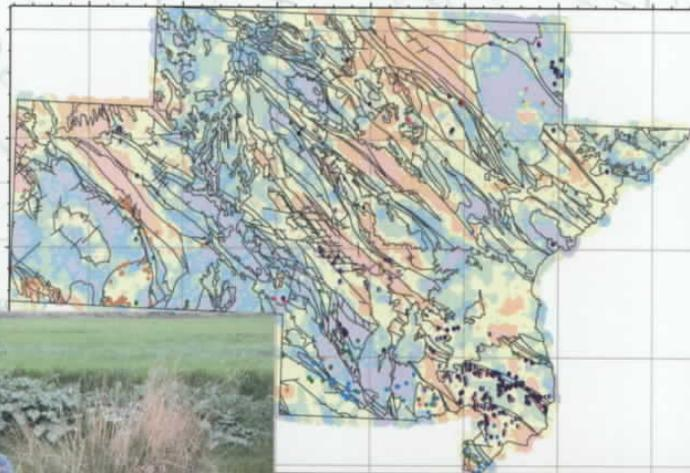
Consejería de Economía y Trabajo

Dirección General de Ordenación Industrial, Energía y Minas



Dirección de Recursos Minerales y Geoambiente

# CARTOGRAFÍA Y EXPLORACIÓN GEOQUÍMICAS DEL SUR DE BADAJOZ



**MAPAS (1-20)**

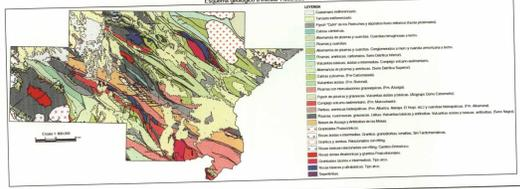
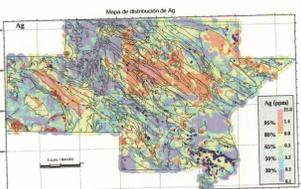
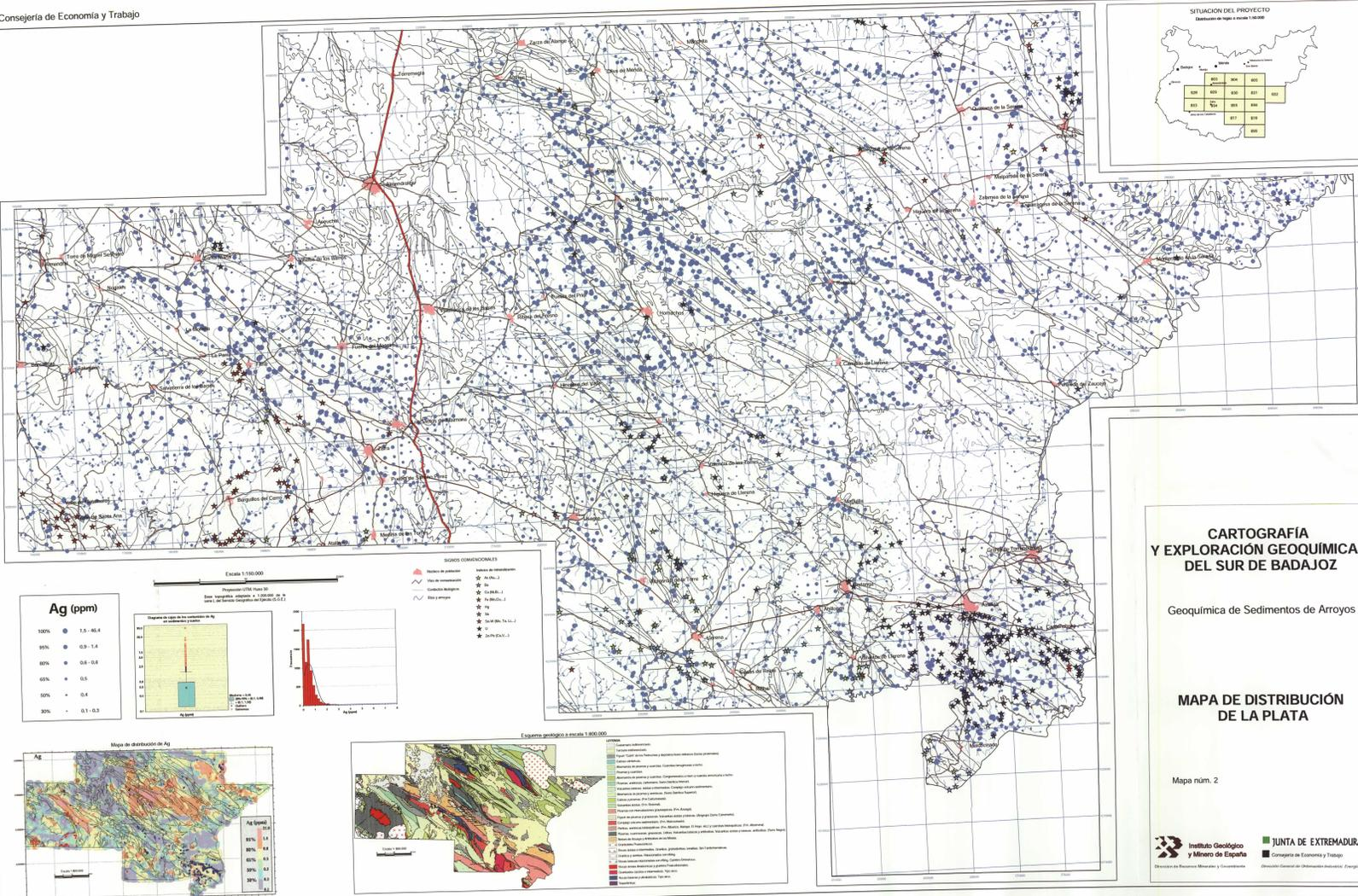
**AÑO 2005**



CARTOGRAFIA GEOQUIMICA DEL SUR DE BADAJOZ



SITUACION DEL PROYECTO



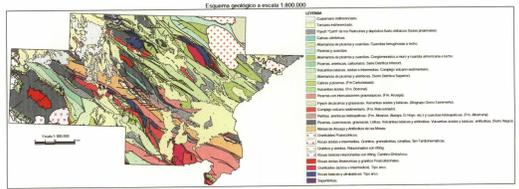

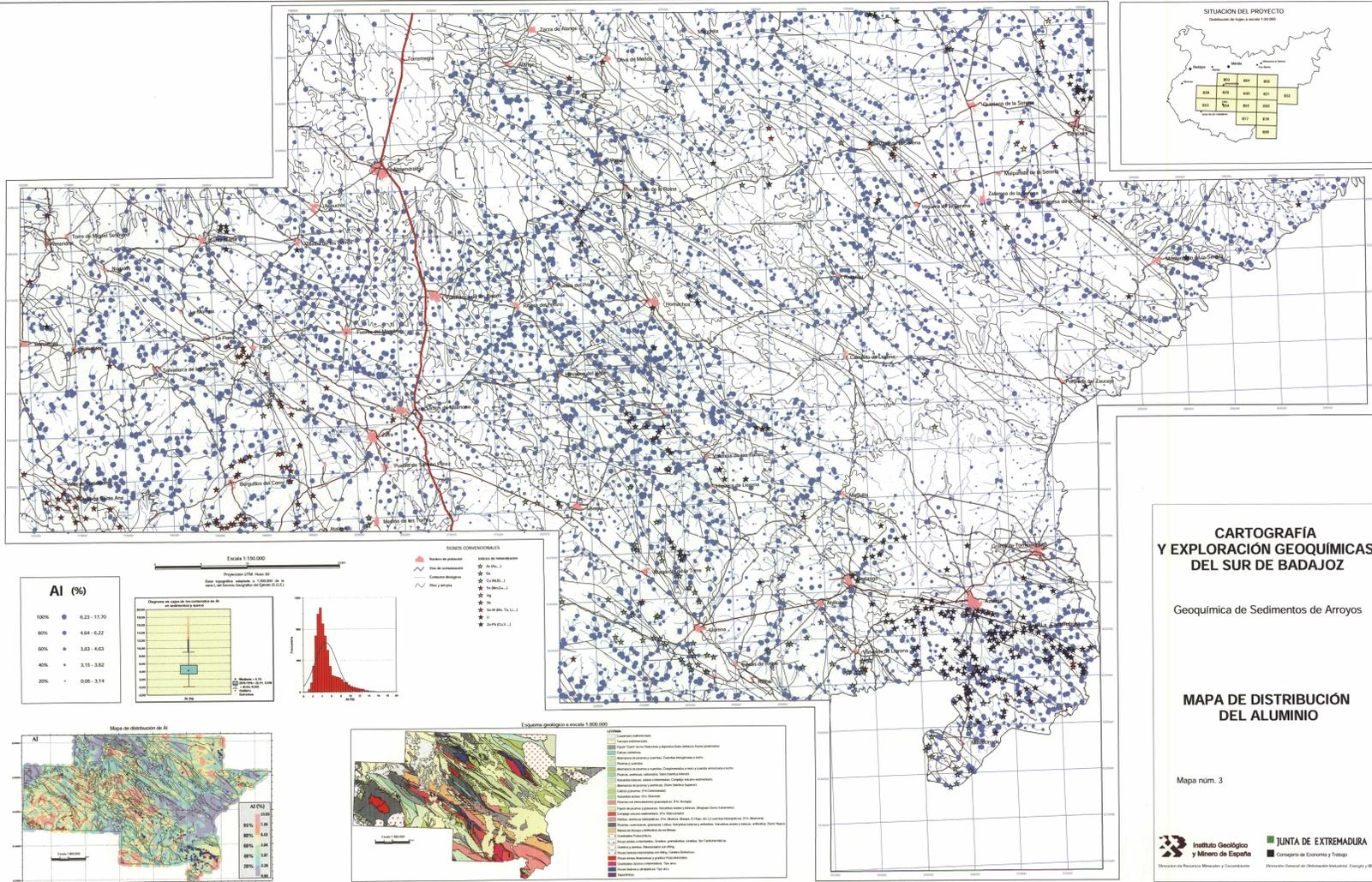
CARTOGRAFIA Y EXPLORACION GEOQUIMICAS DEL SUR DE BADAJOZ

Geoquímica de Sedimentos de Arroyos

MAPA DE DISTRIBUCION DE LA PLATA

Mapa núm. 2

**CARTOGRAFÍA GEOQUÍMICA DEL SUR DE BADAJOZ**



**CARTOGRAFÍA Y EXPLORACIÓN GEOQUÍMICAS DEL SUR DE BADAJOZ**

Geoquímica de Sedimentos de Arroyos

**MAPA DE DISTRIBUCIÓN DEL ALUMINIO**

Mapa núm. 3





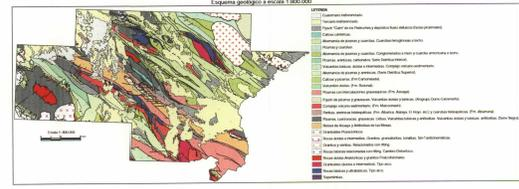
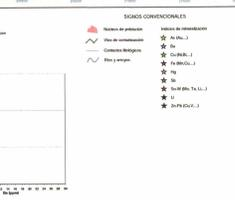
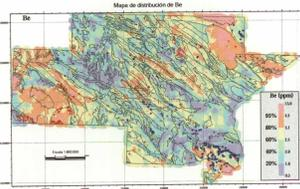

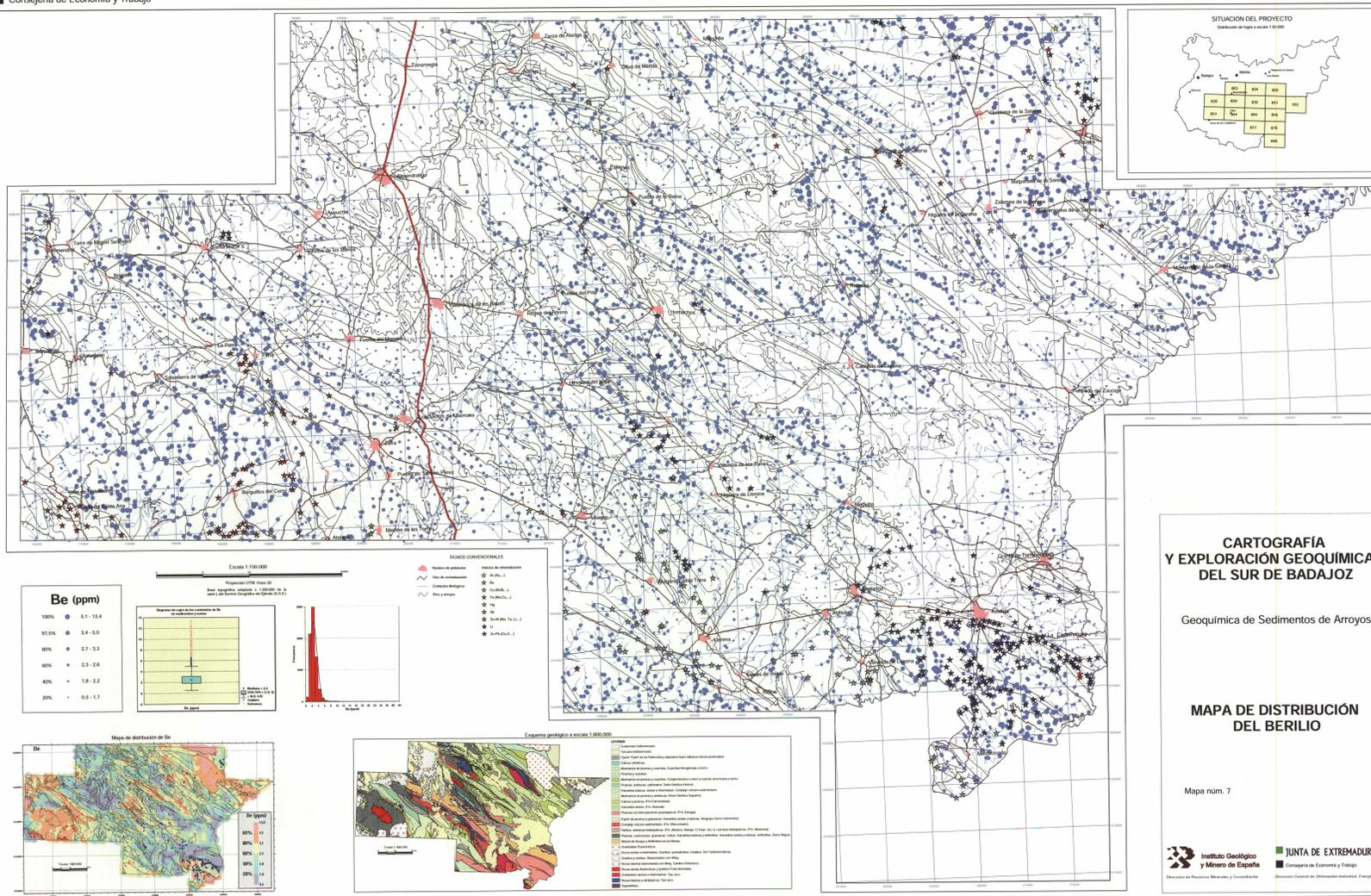
**CARTOGRAFÍA Y EXPLORACIÓN GEOQUÍMICAS DEL SUR DE BADAJOZ**

Geoquímica de Sedimentos de Arroyos

**MAPA DE DISTRIBUCIÓN DEL ORO**

Mapa núm. 5





**CARTOGRAFÍA Y EXPLORACIÓN GEOQUÍMICAS DEL SUR DE BADAJOZ**

Geoquímica de Sedimentos de Arroyos

**MAPA DE DISTRIBUCIÓN DEL BERILIO**

Mapa núm. 7

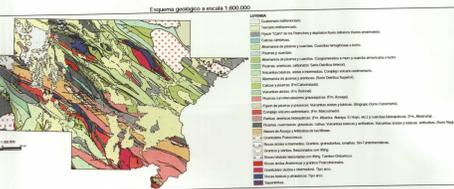
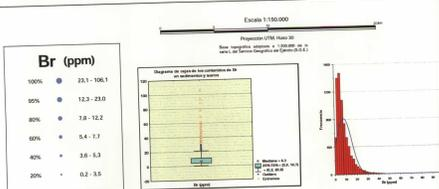
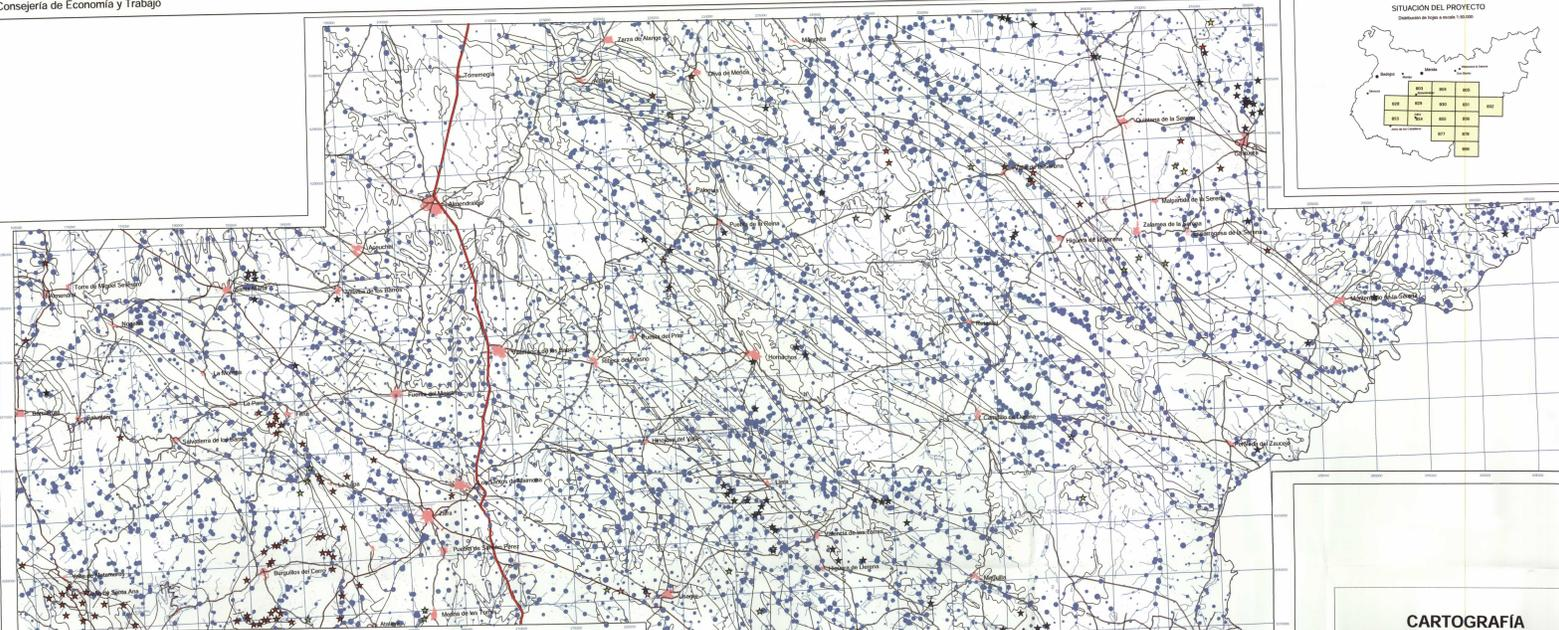




**CARTOGRAFÍA GEOQUÍMICA DEL SUR DE BADAJOZ**



SITUACIÓN DEL PROYECTO



**CARTOGRAFÍA Y EXPLORACIÓN GEOQUÍMICAS DEL SUR DE BADAJOZ**

Geoquímica de Sedimentos de Arroyos

**MAPA DE DISTRIBUCIÓN DEL BROMO**

Mapa núm. 9







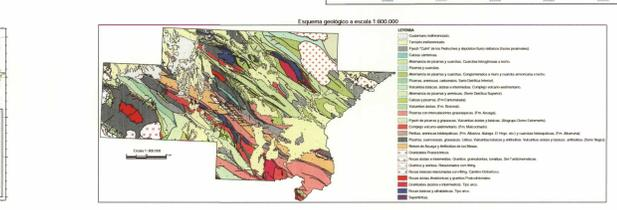


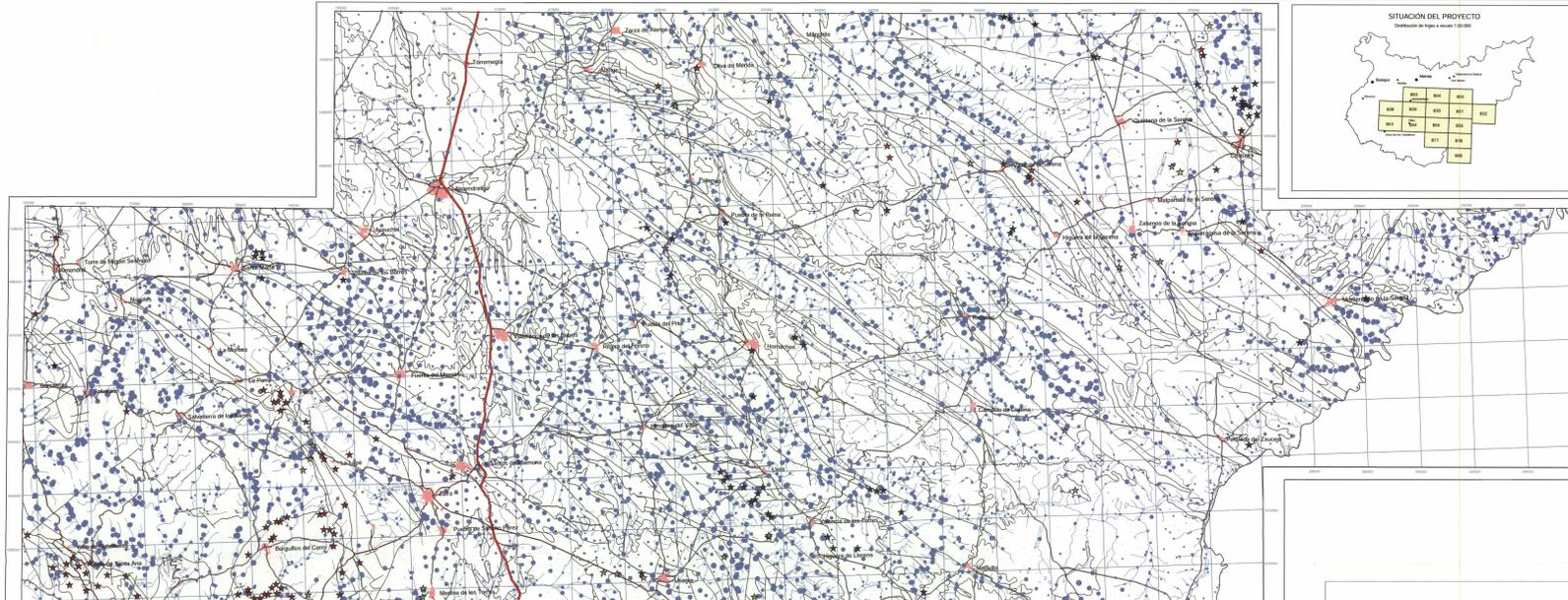








**CARTOGRAFÍA GEOQUÍMICA DEL SUR DE BADAJOZ**



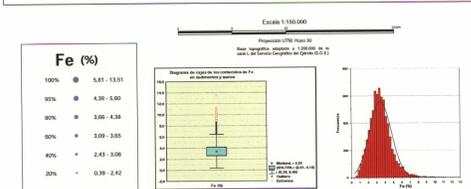
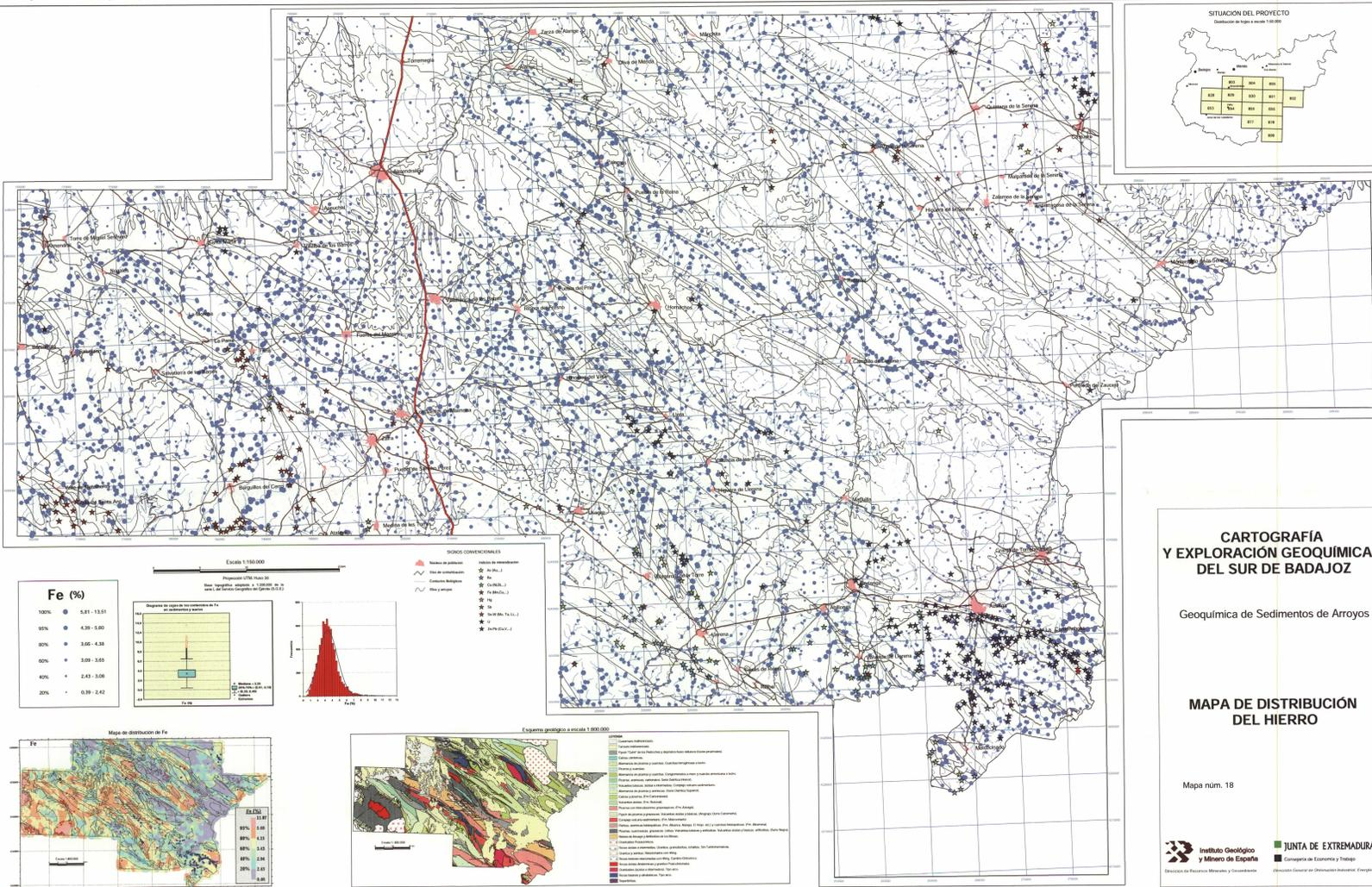
**CARTOGRAFÍA Y EXPLORACIÓN GEOQUÍMICAS DEL SUR DE BADAJOZ**

Geoquímica de Sedimentos de Arroyos

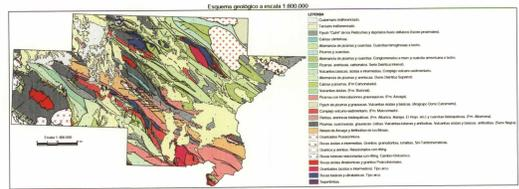
**MAPA DE DISTRIBUCIÓN DEL COBRE**

Mapa núm. 16





- SIEMBRAS CONVENCIONALES**
- ▲ Arroz (Arroz)
  - ▲ Maíz (Maíz)
  - ▲ Cebada (Cebada)
  - ▲ Trigo (Trigo)
  - ▲ Girasol (Girasol)
  - ▲ Algodón (Algodón)
  - ▲ Sorgo (Sorgo)
  - ▲ Mijo (Mijo)
  - ▲ Sorgo (Sorgo)
  - ▲ Mijo (Mijo)



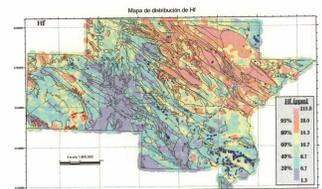
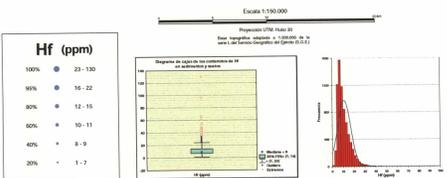
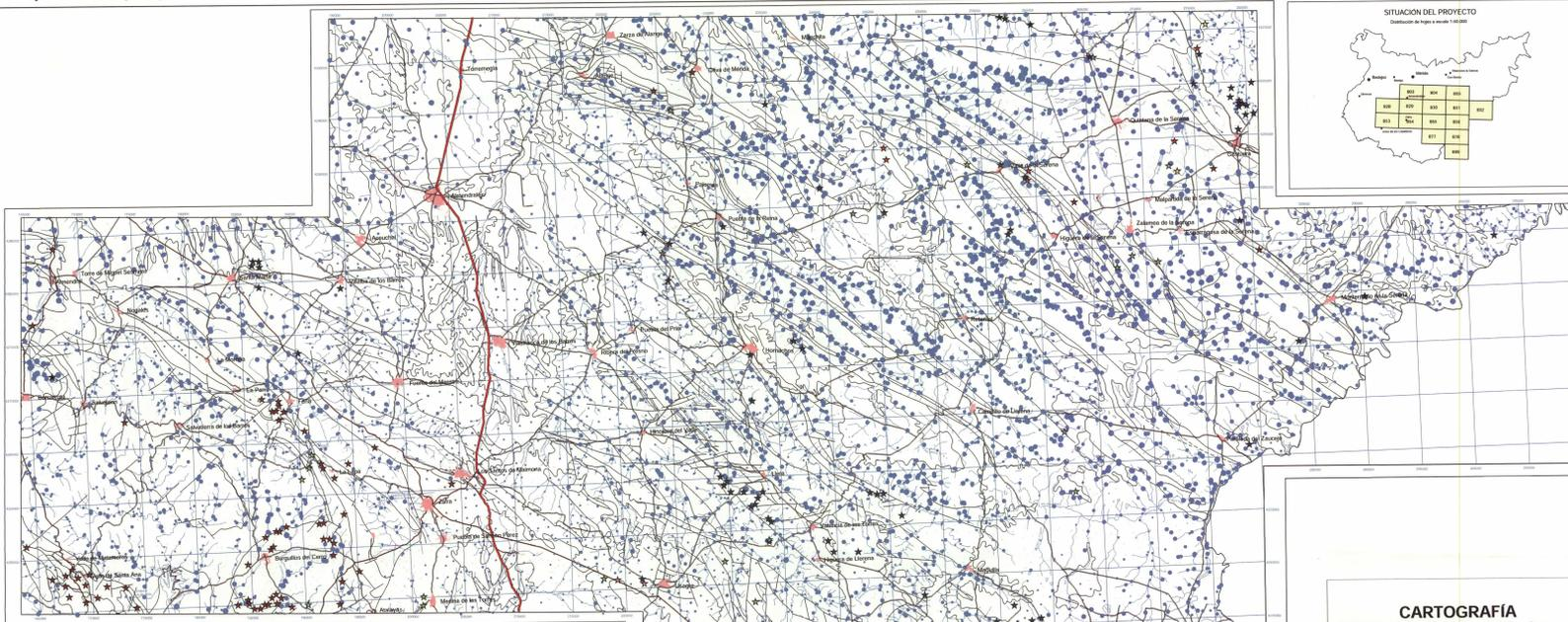
**CARTOGRAFIA Y EXPLORACION GEOQUIMICAS DEL SUR DE BADAJOZ**

Geoquímica de Sedimentos de Arroyos

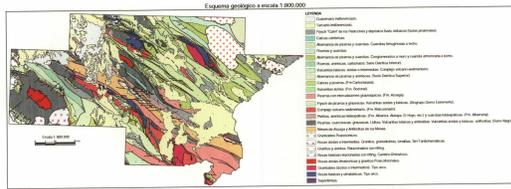
**MAPA DE DISTRIBUCION DEL HIERRO**

Mapa num. 18

SITUACIÓN DEL PROYECTO



- Símbolos CONVENCIONALES**
- Nucleo de sedimentación
  - Vía de comunicación
  - Contorno litológico
  - Hito geológico
- Símbolos CONVENCIONALES**
- A1 (M...)
  - A2 (M...)
  - A3 (M...)
  - A4 (M...)
  - A5 (M...)
  - A6 (M...)
  - A7 (M...)
  - A8 (M...)
  - A9 (M...)
  - A10 (M...)
  - A11 (M...)
  - A12 (M...)
  - A13 (M...)
  - A14 (M...)
  - A15 (M...)
  - A16 (M...)
  - A17 (M...)
  - A18 (M...)
  - A19 (M...)
  - A20 (M...)
  - A21 (M...)
  - A22 (M...)
  - A23 (M...)
  - A24 (M...)
  - A25 (M...)
  - A26 (M...)
  - A27 (M...)
  - A28 (M...)
  - A29 (M...)
  - A30 (M...)
  - A31 (M...)
  - A32 (M...)
  - A33 (M...)
  - A34 (M...)
  - A35 (M...)
  - A36 (M...)
  - A37 (M...)
  - A38 (M...)
  - A39 (M...)
  - A40 (M...)
  - A41 (M...)
  - A42 (M...)
  - A43 (M...)
  - A44 (M...)
  - A45 (M...)
  - A46 (M...)
  - A47 (M...)
  - A48 (M...)
  - A49 (M...)
  - A50 (M...)
  - A51 (M...)
  - A52 (M...)
  - A53 (M...)
  - A54 (M...)
  - A55 (M...)
  - A56 (M...)
  - A57 (M...)
  - A58 (M...)
  - A59 (M...)
  - A60 (M...)
  - A61 (M...)
  - A62 (M...)
  - A63 (M...)
  - A64 (M...)
  - A65 (M...)
  - A66 (M...)
  - A67 (M...)
  - A68 (M...)
  - A69 (M...)
  - A70 (M...)
  - A71 (M...)
  - A72 (M...)
  - A73 (M...)
  - A74 (M...)
  - A75 (M...)
  - A76 (M...)
  - A77 (M...)
  - A78 (M...)
  - A79 (M...)
  - A80 (M...)
  - A81 (M...)
  - A82 (M...)
  - A83 (M...)
  - A84 (M...)
  - A85 (M...)
  - A86 (M...)
  - A87 (M...)
  - A88 (M...)
  - A89 (M...)
  - A90 (M...)
  - A91 (M...)
  - A92 (M...)
  - A93 (M...)
  - A94 (M...)
  - A95 (M...)
  - A96 (M...)
  - A97 (M...)
  - A98 (M...)
  - A99 (M...)
  - A100 (M...)



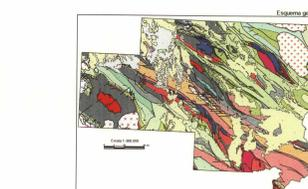
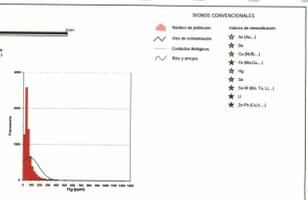


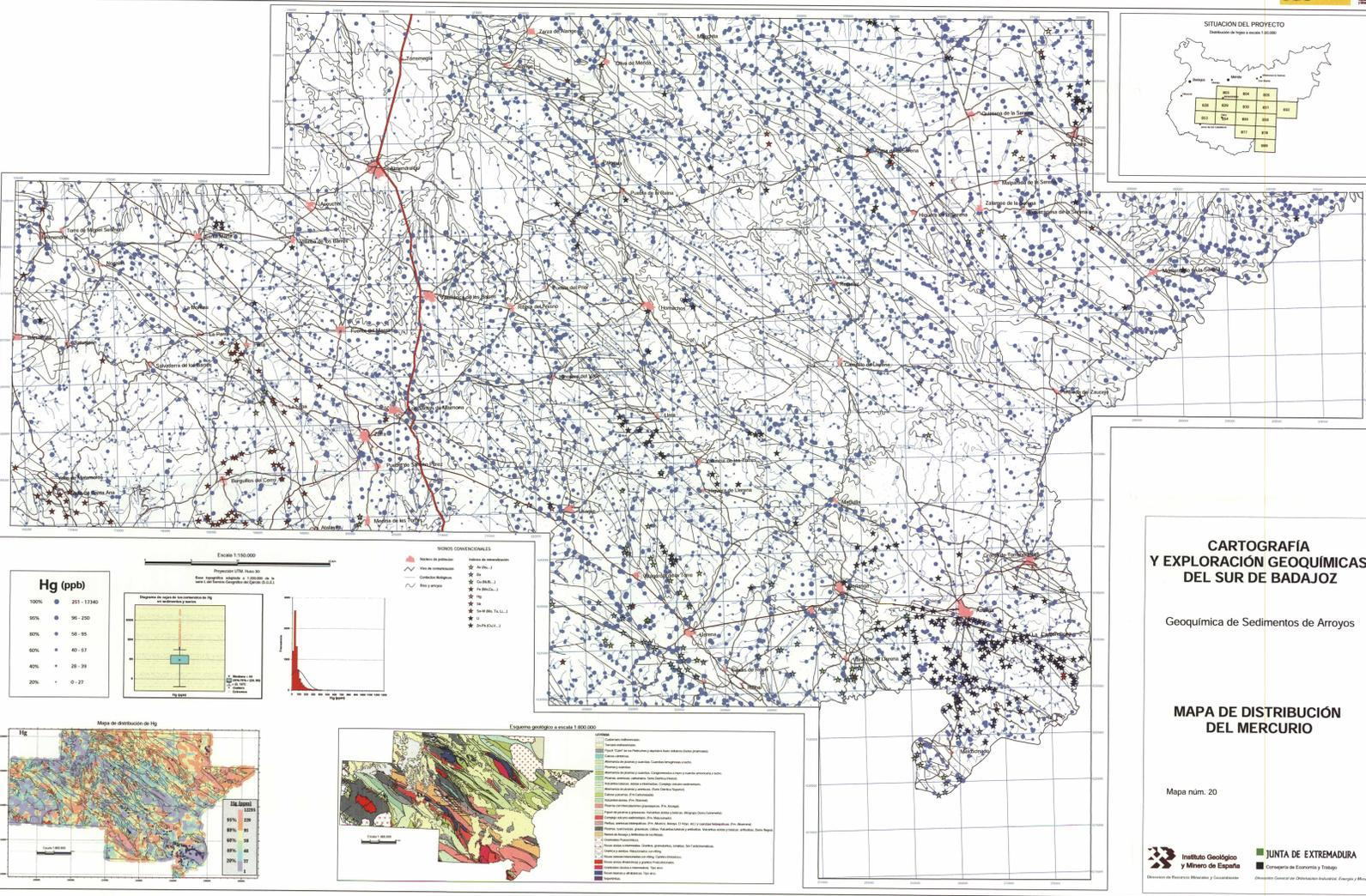
**CARTOGRAFÍA Y EXPLORACIÓN GEOQUÍMICAS DEL SUR DE BADAJOZ**

Geoquímica de Sedimentos de Arroyos

**MAPA DE DISTRIBUCIÓN DEL HAFNIO**

Mapa núm. 19

SITUACIÓN DEL PROYECTO



**CARTOGRAFÍA Y EXPLORACIÓN GEOQUÍMICAS DEL SUR DE BADAJOZ**

Geoquímica de Sedimentos de Arroyos

**MAPA DE DISTRIBUCIÓN DEL MERCURIO**

Mapa num. 20